

MEZŐGAZDASÁGI GENETIKAI ERŐFORRÁSOK

IGAZGATÓSÁG

FENNTARTHATÓ GAZDÁLKODÁS OSZTÁLY

KITÖLTÉSI ÚTMUTATÓ

Elektronikus Gazdálkodási Napló (eGN)

Egységes Kérelem (EK) adatok betöltése

2023.

Tartalomjegyzék

Tartalomjegyzék.....	2
1. BEVEZETÉS.....	3
2. Napló szintű adatok automatikus betöltése	3
3. Tömeges betöltés.....	3
4. EK tábla adat szinkronizáció	10
4.1. Véglegesített termőhely szinkronizációja.....	10
4.2. Rögzített állapotú termőhely szinkronizációja	12

1. BEVEZETÉS

Jelen segédlet célja, hogy segítséget nyújtsunk a Magyar Államkincstár által kezelt területalapú agrár támogatások kérelmezését biztosító Egységes Kérelemben rögzítésre került adatok Elektronikus Gazdálkodási Naplóba történő egyszeri adatátviteléhez. Az adatbetöltést kizárólag a 2023. (2022/2023 gazdálkodási év) évi naplóban van lehetőség elvégezni. A betöltés során a termőhelyi és a hasznosítás adatok kerülnek be az Elektronikus Gazdálkodási Naplóba.

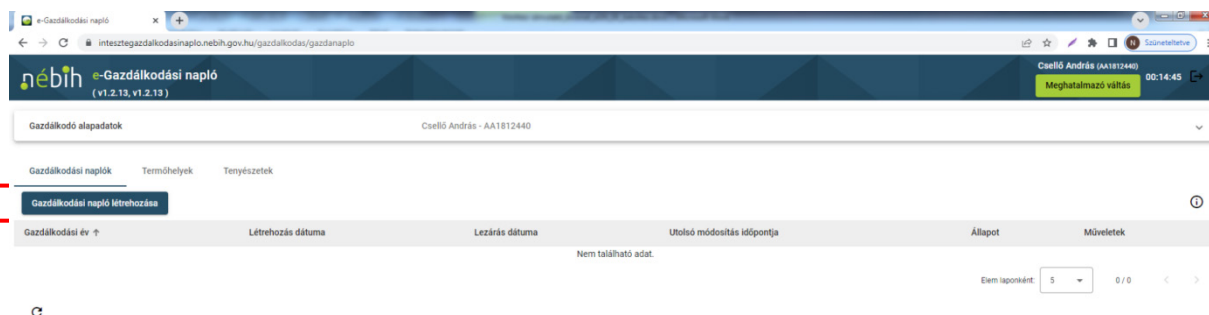
2. Napló szintű adatok automatikus betöltése

Az útmutatóban lent részletezett betöltési módok bármelyikét használva automatikusan létrehozásra kerülnek a jogosultságok és kötelezettségek. Ezen kívül a szakirányító(k) is létrehozásra kerülnek véglegesített állapotban annak érdekében, hogy a hasznosításnál automatikusan betöltésre kerülhessenek. Ha a szakirányító kötelezően megadandó kapcsolattartási adatai nem állnak rendelkezésre a Nébih partner nyilvántartásában, akkor fiktív kapcsolattartási adatokkal kerül létrehozására a szakirányító. Az így létrehozott kapcsolattartási adatok szerkesztésére a későbbi fejlesztések során fogunk lehetőséget biztosítani.

3. Tömeges betöltés


Tömeges betöltést azon termőhelyeknél lehet indítani, amelyek még nem szerepelnek a naplóban.


Ha még nem hoztuk létre a 2023 (2022/2023 gazdálkodási év) évi naplót, akkor a „Gazdálkodási napló létrehozása” gombra kattintva hozzuk létre a listából kiválasztva.




A napló mellett a Műveletek oszlopban kattintsunk a „Gazdálkodási napló megnyitása” ikonra.

Gazdálkodási naplók	Termőhelyek	Tenyészetek
Gazdálkodási napló létrehozása		
Gazdálkodási év ↑	Létrehozás dátuma	Lezárás dátuma
2023 (2022/2023 gazdálkodási év)	2023. 07. 28.	2023. 07. 28.
Utolsó módosítás időpontja		Állapot
2023. 07. 28.		Aktív
Műveletek		
Elem lapoként: 5		1 - 1 / 1

Ezt követően a jobb alsó sarokban kattintsunk a  gombra.

A „Termőhelyek, hasznosítások és műveletek” tematikus tabfülön az  „Ek tábla adatok betöltése” ikonra kattintva indíthatjuk el a betöltést.

Terület összesítő	Jogosultságok és kötelezettségek	Termőhelyek, hasznosítások és műveletek
+		
Tábla azonosító	Tábla sorszám (EK kérelemben)	Köt. váll. azonosító

A megjelenő „Termőhelyek létrehozása Egységes Kérelem adatok alapján” űrlapon a leírás alatt az Egységes Kérelemben megadott termőhely (tábla) adatokat, valamint a hasznosítást (szántó esetén a főnövényt és a másodvetést) látjuk.

A sorok előtti négyzetbe kattintva kijelölhetjük az áttöltendő termőhelyeket. A fejlécben levő négyzetbe kattintva az összes termőhely kijelölhető.

Az űrlap alján a nyilakkal lehetőségünk van lapozni az űrlapot.

Termőhelyek létrehozása Egységes Kérelem adatok alapján

Az Egységes kérelemben (EK) megadott tábla adatok a táblák kijelölésével létrehozhatók a Gazdálkodási Naplóban. Kizárólag azok a táblák hozhatók létre, melyeknek tábla EK sorszáma még nem került létrehozásra **Termőhely** adszor. A **Termőhely** adszorok létrehozása mellett az Egységes kérelemben rögzített növénykultúrával **Hasznosítás** adszor is létrehozásra kerül.

A Termőhely és Hasznosítás adszorok létrehozását követően a létrehozott adszorok gazdálkodási naplóban rögzítendő további adatainak kitöltése és véglegesítése szükséges!

Az EK kérelemben másodvetés hasznosítással jelölt táblák az adott tábla per jel (/) nélküli ún. főnyövény hasznosítású termőhelyéhez kerül hozzákapcsolásra. EK adatok betöltésekor az EK kérelmében per jellel jelölt táblák nem kerülnek megjelenítésre!

Egységes kérelem termőhely (tábla) adatok

<input type="checkbox"/>	Sorszám	Blokk azonosító	Terület méret	Főnyövény hasznosítás	Másodvetés hasznosítás
<input type="checkbox"/>	8	TQ43KF20	0.7754	ULT08	
<input type="checkbox"/>	10	TUQ3TE20	0.2582	ULT06	
<input type="checkbox"/>	11	TVQC0W20	0.3165	ULT08	
<input type="checkbox"/>	12	TUJC0N20	0.3001	ULT06	
<input type="checkbox"/>	13	TU68LU20	0.3071	ULT08	
<input type="checkbox"/>	15	T2AX2A20	1.626	KAL21	

Mégsem **Rögzít**

<input type="checkbox"/>	22	TC308M20	1.2811	IND23	
--------------------------	----	----------	--------	-------	--

Elem laponként: 10 1 - 10 / 179 **< >**

Mégsem **Rögzít**

Miután a kijelöléseket megtettük az űrlap jobb alsó sarkában a „Rögzít” gombra kattintva termőhelyek és a hozzájuk tartozó hasznosítások áttöltődnek a gazdálkodási naplóba.

Amennyiben 100-nál több termőhelyet szeretnénk áttölteni a gazdálkodási naplóba, akkor ezt csak több lépésben tehetjük meg, amelyre üzenet figyelmeztet.


Termőhelyek létrehozása Egységes Kérelem adatok alapján

Egy rögzítési folyamatban csak 100 db termőhelyet lehet betölteni.

Egységes kérelem termőhely (tábla) adatok

<input type="checkbox"/>	Sorszám	Blokk azonosító	Terület méret	Főnyövény hasznosítás	Másodvetés hasznosítás
<input checked="" type="checkbox"/>	8	TQ43KF20	0.7754	ULT08	
<input checked="" type="checkbox"/>	10	TUQ3TE20	0.2582	ULT06	
<input checked="" type="checkbox"/>	11	TVQC0W20	0.3165	ULT08	
<input checked="" type="checkbox"/>	12	TUJC0N20	0.3001	ULT06	

100 termőhely kijelölése és áttöltése után a jobb alsó sarokban levő


 Rögzített adatok beadása


















gombra kattintva be kell adnunk az adatokat. Ezt követően a naplóba újra belépve lesz lehetőségünk további termőhelyek kiválasztására és áttöltésére.

A korábban áttöltésre került termőhelyek előtt a négyzet szürke lesz és a termőhely már nem jelölhető ki.

Termőhelyek létrehozása Egységes Kérelem adatok alapján					
<input type="checkbox"/>	Sorszám	Blokk azonosító	Terület méret	Főnyövény hasznosítás	Másodvetés hasznosítás
<input type="checkbox"/>	175	W1NXJ821	2.2449	KAL18	
<input type="checkbox"/>	176	W85AF921	21.2132	KAL21	
<input type="checkbox"/>	177	W7LJFW21	11.2983	KAL21	
<input type="checkbox"/>	2	W0J4J821	45.324	KAL01	
<input type="checkbox"/>	3	W0KAJH21	14.4343	IND23	

A „Termőhelyek, hasznosítások és műveletek” tematikus tabfülön megjelennek az áttöltött termőhelyek rögzített állapotban. A **Tábla sorszám (EK kérelemben)** ↑ oszlop mellett a nyílra kattintva rendezhetjük a betöltött termőhelyeket.

Az  „Adatsor adatok szerkesztése” ikonra kattintva megnyílik a „Termőhely adatok rögzítése” űrlap.

Terület összesítő		Jogosultságok és kötelezettségek	Termőhelyek, hasznosítások és műveletek		Tenyészeti adatok	Szakirányító adatok	Kapcsolattartó adatok	Talajvizsgálatok			
+  		Tábla azonosító	Tábla sorszám (EK kérelemben)	Köt. váll. azonosító	Hely	Művelési ág	Terület méret (ha)	Létrehozás dátuma	Lezárás dátuma	Állapot	Műveletek
<input type="checkbox"/>		35		90593002	48.3685, 22.1801	szántó	2.4607			Rögzített	  
<input type="checkbox"/>		91		10591664	48.3912, 22.1621	szántó	1.8193			Rögzített	  
<input type="checkbox"/>		86		70606965	48.2415, 22.2488	szántó	0.9989			Rögzített	  
<input type="checkbox"/>		26			48.323, 22.1447	ültetvény - gyümölcsös	0.8126			Rögzített	  
<input type="checkbox"/>		11		30443676	48.3911, 22.2196	ültetvény - gyümölcsös	0.3165			Rögzített	  

Elem laponként: 5

1 - 5 / 100

Az Egységes Kérelemben nem szereplő adatokat tudjuk megadni.

Termőhely adatok rögzítése

Terület adatok

Kötelezettségvállalás egyedi azonosító

90593002

Tábla egyedi azonosító*

Tábla sorszám (EK kérelemben)

35

EK tábla adat szinkronizáció

Kötelező mező.

Művelési ág*

szántó

Földhasználat joga*

Kezelési terv száma*

Kötelező mező.

Ültetvény azonosító

Területméret*

2.4607

ha

Terület típus*

szabadföld

Hely adatok

Koordináta

Cím

HRSZ

Koordináta

A koordináták ellenőrzésére is szükség van. Ehhez nyomjuk meg a „Koordináta ellenőrzése” gombot.

Ezt követően a „Rögzít” gombra kattintva zárjuk be az űrlapot!

Tábla azonosító	Tábla sorszám (EK kérelemben)	Közt. váll. azonosító	Hely	Művelési ág	Terület méret (ha)	Létrehozás dátuma	Lezárás dátuma	Állapot	Műveletek
<input type="checkbox"/> Ez a 35-ös	35	90593002	Tiszabeadód 48.3685, 22.1801	szántó	2.4607			Rögzített	

A „Műveletek” oszlopban az „✓” „Adatsor véglegesítése” ikonra kattintva tudjuk elvégezni a véglegesítést a termőhelyi adatokon.

Tábla azonosító	Tábla sorszám (EK kérelemben) ↓	Közt. váll. azonosító	Hely	Művelési ág	Terület méret (ha)	Létrehozás dátuma	Lezárás dátuma	Állapot	Műveletek
<input checked="" type="checkbox"/> Ez a 35-ös	35	90593002	Tiszabeadód 48.3685, 22.1801	szántó	2.4607	2023. 07. 28.		Véglegesített	
<input type="checkbox"/>	34	50633812	48.3495, 22.1713	ültetvény - gyümölcsös	5.2003			Rögzített	
<input type="checkbox"/>	33	40583179	48.3834, 22.2167	ültetvény - gyümölcsös	0.9864			Rögzített	
<input type="checkbox"/>	30		48.2956, 22.1851	szántó	0.5351			Rögzített	
<input type="checkbox"/>	28	80592395	48.3713, 22.2089	ültetvény - gyümölcsös	5.0803			Rögzített	

Elem laponként: 5 31 - 35 / 100 < >

Hasznosítások Termőhelyre vonatkozó talajvizsgálatok

Termőhely hasznosítási adatok **szántó** művelési ágban.

Hasznosítás - Növénykultúra	Növény fajta	Vetés típusa	Szaporítóanyag típusa	Terméshozam terv (t/ha)	Létrehozás dátuma	Lezárás dátuma	Állapot	Műveletek
<input checked="" type="checkbox"/> IND03 - Őszi káposztarepce		főnövény					Rögzített	

Elem laponként: 5 1 - 1 / 1 < >

A termőhelyi adatsor előtt a négyzetbe kattintva megjelenik a hasznosítás.

A hasznosítás adatsor mögött az „” „Adatsor adatok szerkesztése” ikonra kattintva megnyílik a hasznosítás űrlap.

A megnyíló hasznosítás űrlapon szerkeszthetjük/kiegészíthetjük az adatokat.


Termőhely hasznosítási adatok szántó művelési ágban

Vetés típusa

☒ főnövény ☐ másodvetés ☐ ökológiai jelentőségű másodvetés

☐ Ökológiai gazdálkodás

Növénykultúra adatok

Hasznosítás kód*
IND03 Őszi káposztarepce  Kereséshez min. 3 karakter

Növényfaj* Kereséshez min. 3 karakter

Növényfajta

Szaporítóanyag típusa

Vetőmag szaporítási foka

Vetőmag eredet

Vetőmag kezeltisége

Vetőmag tétel azonosító

Magyar tételazonosító esetén H-11-111/1111, vagy h-11-111/1111

Mégsem **Rögzít**

A kitöltött űrlapot a „Rögzít” gombbal bezárjuk.

Hasznosítások Termőhelyre vonatkozó talajvizsgálatok

Termőhely hasznosítási adatok **szántó** művelési ágban.

Hasznosítás - Növénykultúra	Növény fajta	Vetés típusa	Szaporítóanyag típusa	Terméshozam terv (t/ha)	Létrehozás dátuma	Lezárás dátuma	Állapot	Műveletek
IND03 - Őszi káposztarepce		főnövény	SE - V - K	8			Rögzített	


Elem lapozást: 5 1 - 1 / 1


A „✓” „Adatsor véglegesítése” ikonra kattintva véglegesítjük. Ezt követően tudunk műveletet rögzíteni az áttöltött adatsorokhoz.

4. EK tábla adat szinkronizáció

A szinkronizációra korábban létrehozott termőhelyek (hasznosítások, műveletek) esetén van lehetőség, amelyet minden termőhely esetén egyesével lehet elvégezni. Rögzített vagy véglegesített adatsorokon is végrehajtható a szinkronizáció.

4.1. Véglegesített termőhely szinkronizációja

Terület összesítő									
Jogosultságok és kötelezettségek									
Termőhelyek, hasznosítások és műveletek									
Természeti adatok									
Szakirányító adatok									
Kapcsolattartó adatok									
Tajavizsgálatok									
Tábla azonosító	Tábla sorszám (EK kérelemben)	Köt. váll. azonosító	Hely	Művelési ág	Terület méret (ha)	Létrehozás dátuma	Lezárás dátuma	Állapot	Műveletek
<input type="checkbox"/> ez a 177-es			Szeged 023	szántó	10	2023. 07. 28.		Véglegesített	

A korábban véglegesített termőhely adatsor végén az  ”Adatsor adatok szerkesztése” ikonra kattintva megnyílik a „Termőhely adatok módosítása” űrlap.

Termőhely adatok módosítása

Terület adatok

Kötelezettségvállalás egyedi azonosító

Tábla egyedi azonosító*

ez a 177-es

Tábla sorszám (EK kérelemben)

Művelési ág*

szántó

Földhasználat joga*

közeli hozzátartozó

Kezelési terv száma*

Ültetvény azonosító

Területméret*

10 ha

Terület típus*

szabadföld

Ki kell töltenünk a „Tábla sorszám (EK kérelemben)” mezőt, ami a véglegesített termőhelyen is szerkeszthető. Ide minden esetben a főnövényhez (szántó esetén) tartozó sorszámot kell megadni. Ha olyan sorszámot adunk meg amely nem szerepel az EK-ban, akkor az alábbi hibaüzenetet kapjuk:

A rögzített EK sorszámmal nem található tábla adat a gazdálkodóhoz!

Amennyiben a sorszám alapján eltérő művelési ágot érzékel a rendszer akkor is hibaüzenetet kapunk, amelyben szerepel, hogy az EK-ból milyen művelési ág kerülne betöltésre:

Az Egységes kérelemben megadott tábla művelési ága eltér a gazdálkodási naplóban a termőhelyre rögzített művelési ágtól! EK művelési ág: ültetvény - gyümölcsös

Ezt követően megjelenik az „Ek tábla adat szinkronizáció” gomb.

A gombra kattintva megtörténik a szinkronizáció.

Az alábbi adatok kerülnek felülírásra/kiegészítésre:

- kötelezettség vállalással érintett terület azonosítója
- terület méret
- terület típus (szabadföld, zárt termesztőberendezés)
- hely adatok (koordináta kerül megadásra az EK táblarajz alapján)
- jogosultság, kötelezettség (kiegészítésre kerül)

Ezzel egy időben a hasznosítás adatsor is létrehozásra kerül rögzített állapotban. Ha a korábban felvett főnövény hasznosítása - szántó esetén - eltér az EK-ban szereplő hasznosítástól, akkor hibaüzenetet küld a rendszer. A szinkronizáció ilyenkor csak akkor lehetséges, ha javítjuk a vélhetően tévesen felvett EK tábla sorszámot vagy töröljük a téves hasznosítást a kapcsolódó művelési adatokkal.

Az Egységes kérelemben megadott tábla főnövény hasznosítása eltér a gazdálkodási naplóban a termőhelyre rögzített főnövény hasznosításától! EK✗
főnövény hasznosítás: KAL21

Amennyiben a főnövény hasznosítás adatsor korábban megadásra került, akkor - szántó esetében - csak a másodvetés hasznosítás kerül létrehozásra rögzített állapotban.

Más művelési ág esetén a hasznosítás akkor is létrehozásra kerül rögzített állapotban, ha az már korábban létrehozásra került. Ez lehetővé teszi, hogy egy esetleges korábbi téves felvitel esetén - a műveletek átmásolása után - a tévesen felvitt hasznosítást törölni lehessen. Amennyiben erre nincs szükség, a szinkronizáció során létrehozott hasznosítás törölhető.

A „Termőhely hasznosítás adatok” űrlapon az alábbi adatok kerülnek betöltésre:

- vetés típusa (főnövény, másodvetés)
- nem termő (ültetvény esetén)
- hasznosítás, alhasznosítás
- szakirányító

4.2. Rögzített állapotú termőhely szinkronizációja

Lehetőségünk van a rögzített állapotban levő termőhelyek szinkronizációjára is. Ebben az esetben még nem lehet a termőhelyhez hasznosítás és művelet rögzítve.

Hasonlóan a véglegesített állapotú termőhelynél itt is a „Tábla sorszám (EK kérelemben)” mezőt kitöltve jelenik meg az „Ek tábla adat szinkronizáció” gomb.

A gomb megnyomása után az termőhely adatok szinkronizációja megtörténik, viszont az esetleges hibák elkerülése miatt néhány kötelező adatmező („Tábla egyedi azonosítója”, „Földhasználat joga”) kiürítésre kerül, amelyet ismét ki kell tölteni. Ezen kívül szükséges a koordináták ellenőrzése is a „Koordináta ellenőrzése” gomb megnyomásával.

Rögzített állapotú termőhely esetén az EK-ban megadott hasznosítás is betöltődik rögzített állapotban. Először a termőhelyet, majd a hasznosítást kell véglegesítenünk ahhoz, hogy műveleteket tudjunk felvenni.